

I n t e r p e l a c j a

zgłoszona na sesji Sejmiku Województwa Lubuskiego w dniu 12.10.2015 r

przez radnego Klaudiusza Balcerzaka

w sprawie: Powiatowej Spółki Wodnej we Wschowie dotyczącej zagospodarowania zasobów wodnych

Treść wniosku. W związku z pismem Powiatowej Spółki Wodnej we Wschowie w sprawie przekwalifikowania rowu R-A (R-AL, R-AG, R-AS, R-AW) zakwalifikowanego obecnie jako rów melioracji szczególnej

Z uwagi na parametry rowu, mieszkańców (rolników) nie stać na bieżącą konserwację ciek.

W związku z powyższym Powiatowa Spółka Wodna we Wschowie zwraca się z prośbą o przekwalifikowanie rowu R-A na ciek podstawowy.

Propozycja załatwienia sprawy: zgodnie z pismem Powiatowej Spółki Wodnej we Wschowie do Marszałek Województwa Lubuskiego z dnia 08.10.2015 r

W załączeniu :

:Pismo do Marszałek Województwa Lubuskiego

Mapa pogładowa w skali 1; 25000

Wrys z map ewidencyjnych w skali 1; 5000

Dokumentacja fotograficzna

Pisma mieszkańców

W P Ł Y N Ę Ł O
URZĄD MARSZAŁKOWSKI
WOJEWÓDZTWA LUBUSKIEGO
Biuro Sejmiku

12 -10- 2015

Nr rej. 1426 ilość zał.

Podpis

Klaudiusz Balcerzak

Wschowa, dnia 08.10.2015r.

Marszałek Województwa Lubuskiego
ul. Podgórna 7
65-057 Zielona Góra

PSW 513/191/2015

Powiatowa Spółka Wodna we Wschowie przesyła pisma mieszkańców wsi: Lubogoszcz, Gola Sławska, Śmieszkowo i Wróblów (gmina Sława), dotyczące przekwalifikowania rowu R-A (R-AL, R-AG, R-AS, R-AW) zakwalifikowanego obecnie w ewidencji jako rów melioracji szczegółowej.

Z uwagi na parametry rowu, mieszkańców (rolników) tych wsi nie stać na bieżącą konserwację ciek.

W związku z powyższym Powiatowa Spółka Wodna we Wschowie zwraca się z prośbą o przekwalifikowanie rowu R-A na ciek podstawowy.


Z poważaniem

POWIATOWA SPOŁKA WODNA
we WSCHOWIE
PRZEWODNICZĄCY
Tadeusz Skrzyżczyński

Załączniki:

1. Mapka pogładowa w skali 1:25000,
2. Wyrys z map ewidencyjnych w skali 1:5000,
3. Dokumentacja fotograficzna,
4. Pisma mieszkańców.

Dane techniczne rowu R-A								Budżet PSW we Wschowie				
Lp	Nazwa wsi	Rów nazwa	Długość (m)	Średnia szerokość dna (m)	Nachyl. skarp	Średnia głębokość (m)	Średnica przepustów Ø w (m)	Planowany budżet na 2015r (zł)	Dofinansowanie (zł)	Wykonane prace konserw. w roku 2015	Różnica	Uwagi
1	2	3	4	5	6	7	8	9	10	11	12	13
1.	Lubogoszcz	R-AL	1810	1,20	1:1,50	1,45 - 2,20	1,10 – 1,50	1.667,49	417,00	4.810,00	- 2.725,51	
2.	Gola	R-AG	2590	1,10	1:1,50	2,40 - 2,70	1,10 – 1,50	3.791,92	920,00	7.147,00	- 2.435,08	
3.	Wróblów	R-AW	1000	1,10	1:1,50	2,50	1,10	3.640,64	826,00	6.167,00	- 1.700,36	
4.	Śmieszkowo	R-AS	1560	0,80	1:1,50	1,20	1,10	8.372,79	1.549,00	7.322,00	2.599,79	
		Razem	6960					17.472,84	3.712,00	25.446,00	- 4.261,16	


POWIATOWA SPÓŁKA WODNA
we WSCHOWIE
PRZEWODNICZĄCY
Tadeusz Skrzyżczyński

Lubogoszcz, dnia6.10.....2015r.

Soltys wsi Lubogoszcz
Kazimierz Wawrzyniak

Powiatowa Spółka Wodna
we Wschowie
Plac Kosynierów 1c
67-400 Wschowa

WNIOSEK

Rada sołecka wraz z mieszkańcami wsi Lubogoszcz zwraca się z prośbą o przekwalifikowanie rowu R-AL przepływającego przez nasze użytki rolne, który jest rowem szczegółowym na rów o parametrach melioracji podstawowych.

Koszty utrzymania rowu (koszenie, hakowanie, odmulanie) przekraczają budżet opłat melioracyjnych przeznaczonych na ten rów.

Uprzejmię prosimy o przychylne rozpatrzenie naszego wniosku.

Podpisy mieszkańców wsi

1.
2.
3.
4.
5.

PSW 510/2015
POWIATOWA SPOŁKA WODNA
we WSCHOWIE
67-400 Wschowa, Plac Kosynierów 1c
tel. 066 540 13 39
REGON: 080021422 NIP: 4970018907
2015 10. 07

SOŁTYS WSI
Wróblów
gm. Sława

Ryszard Czarnota
RADA SOŁECKA
Sołtys wsi Wróblów
gmina Sława

Wróblów 23.09.2015r.

Powiatowa Spółka Wodna
We Wschowie

Prośba

Sołtys i rada sołecka wsi Wróblów zwracamy się z prośbą o wyłączenie rowu R-A-W z rowów szczegółowych i włączenie go do podstawówki.

Powodem naszej prośby są następujące argumenty .

Rów R-A-W ,spełnia kryteria rowu podstawowego .

Roczne koszty utrzymania /koszenie skarp hakowanie odmulanie dna/ przekracza budżet przeznaczony na pozostałe rowy szczegółowe .

Uprzejmie prosimy o przychylne rozpatrzenie naszej prośby .

Podpisy.

Czarnota Ryszard
Domic Przemysław
Kowalczyk Jovostan
Selectura
Gec... Raminulde

PSW 488/2015
POWIATOWA SPÓŁKA WODNA
we WSCHOWIE
67-400 Wschowa, Plac Koszycierów 1c
tel. 055 649 13 39
REGON: 080021422 NIP: 4970018907
2015 09. 23

SOŁTYS WSI
Wróblów
gm. Sława

Śmieszkowo, 8 października 2015r.

Sołtys
wsi Śmieszkowo

Powiatowa Spółka Wodna we Wschowie
ul. Plac Kosynierów 1c
67-400 Wschowa

PROŚBA

Sołtys wsi Śmieszkowo wraz z mieszkańcami zwraca się z prośbą o przyjęcie do melioracji podstawowych rowu R-AS, ponieważ składki płacone przez rolników na utrzymanie (konserwację – wykaszania dna, skarp, hakowania, odmulania, udroźniania przepustów) nie wystarczają na coroczną jego konserwację.

Rów ten należy do melioracji szczegółowych i w chwili obecnej nie jesteśmy w stanie go utrzymać.

Prosimy o pozytywne załatwienie naszej prośby.

Podpisy:

1. *Kujawa Edward*
2. *Łogajki*
- 3.
- 4.
- 5.
- 6.

PSW 5M/2015
POWIATOWA SPOŁKA WODNA
we WSCHOWIE
67-400 Wschowa Plac Kosynierów 1c
tel. 068-540 73 39
REGON: 081021422 NIP: 4970018907

2015 10. 08

Gola, 08.10.2015

Gola
(pieczęćka sołtysa)

Powiatowa Spółka Wodna we Wschowie

Mieszkańcy wsi Gola Sławska zwracają się z prośbą o przekwalifikowanie rowu R-AG przepływającego przez nasze grunty rolne, który jest rowem szczegółowym na rów podstawowy. Koszty utrzymania nie wystarczają na bieżącą konserwację rowu.

Podpisy: SOŁTYS WSI

1. *[Signature]*
2. *[Signature]*
3.
4.
5.

PSN 512/2015
POWIATOWA SPOŁKA WODNA
we WSCHOWIE
67-400 Wschowa, Plac Kosynierów 1c
tel. 095 540 13 39
REGON: 080021422 NIP: 4970018907
2015 10. 08

Mapka poglądowa
skala 1:25000



Lubogoszcz
skala 1:5000

obręb Gola
gmina Stawa








obrzebie Wroblow
gmina Stawa

obrzebie : Lubogoszcz skala 1:5000

Lubogoszta - Pápa - R-AL



Lebogoszoz Répj - R-AL



ALP

Nadl. Kochanowo



Nadl. Kocha

ALP

ANUSZ 2

Mapa zasadnicza 1:5000

1. Materiały źródłowe: pierworsy mapy zasadniczej opracowany w roku 1973. na podstawie zdjęć lotniczych z roku 1964. odczytanych w roku 1973. Wrocławskie Okręgowe Przedsiębiorstwo Miar i Ciężarów

GOLA STEFAN

lubuskie

Wrocławskie Okręgowe Przedsiębiorstwo Miar i Ciężarów w roku 1973.

Groba St. - R-AG



NR04B40N - RA-N





Obr. Wróblów
gmina Stawa

Śmieszkowo
skala 1:5000

A

Smieszkowo - RA-S

